



BREVE RESEÑA HISTORICA DEL MUNICIPIO Y MUNICIPALIDAD DE AZACUALPA

Antecedentes Históricos del Municipio.

Según el padre Lunardi en su obra etimológica de Honduras “Azacualpa” en lengua Maya Náhuatl significa pueblo abandonado posteriormente habilitado, se acentúa esta teoría por los restos de la civilización Maya-mexicanos existentes a lo largo y ancho del Municipio que bordean los márgenes del Río Culupa, vestigios que aún se pueden observar.

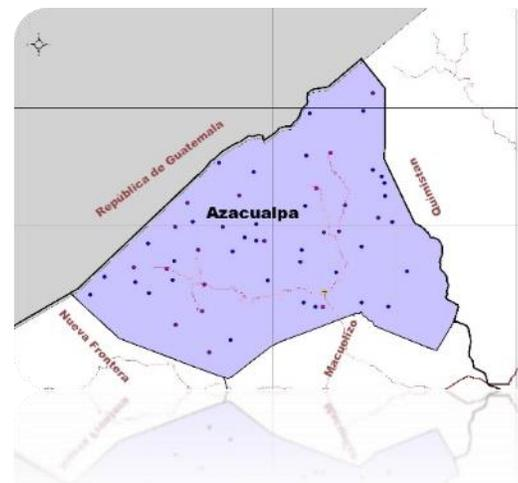
Atendiendo lo expuesto por el padre Lunardi que fue pueblo abandonado y luego habilitado se mencionan a las familias: Rodríguez, Castro, Perdomo como posteriores habitantes y gracias al esfuerzo de todos sus habitantes Azacualpa es hoy un Municipio en vías de desarrollo y con un alto potencial agrícola y comercial.

1.2 Ubicación Geográfica.

El casco urbano del Municipio de Azacualpa, se localiza a 314 Km. de la ciudad de Tegucigalpa, a través de la carretera principal que conecta la zona centro y norte del país; y a 95 km. de la Ciudad de San Pedro Sula, por la carretera que conduce al departamento de Copan. Ambas vías de accesos están pavimentadas; la carretera que conduce a Tegucigalpa en buen estado y en regular estado la carretera que conduce a copan.

Límites Geográficos

- ✓ **Norte:** Con la República de Guatemala y el Municipio de Quimistan en el Departamento de Santa Bárbara.
- ✓ **Sur:** Con los Municipios de Macuelizo, y Nueva Frontera, en el Departamento de Santa Bárbara.
- ✓ **Este:** Con los Municipios de Quimistan y Macuelizo en el departamento de Santa Bárbara.
- ✓ **Oeste:** Con La República de Guatemala



1.3 Contexto Biofísico

Recursos Naturales

Hidrografía: Sus fértiles tierras, son regadas por el río Culupa, que nace entre la montaña de Laguna verde y desemboca en el río Chamelecón al igual como desembocan algunas quebradas

como ser: la quebradota, Agua Bonita, La Quebrada del Cacao, la Quebrada de la Aldea La Puerta, y la Quebrada Seca. Esta Última quebrada nace en la Aldea de la Guama, atravesando el municipio de Oeste a Este, beneficiando con sus cristalinas aguas a todos sus habitantes, aportando también piedra para construcción.

Agua

El Municipio comprende 62 comunidades (incluyendo el casco urbano), de estas 54 cuentan con acueductos de agua, los que de igual manera algunos son insuficientes por lo que cierta población tiene que abastecerse de este líquido en las quebradas cercanas; 6 aldeas no tienen sistemas de acueducto, no cuentan con pozos de agua, por lo que de igual manera se abastecen de agua en las quebradas. Existen en total 54 sistemas de acueducto.

Del total de aldeas o comunidades tres de ellas cuentan con un servicio y Buena calidad de agua (Laguna Verde, B° Agualote, B° San Francisco Col. Bella vista #1 y #2), 34 con calidad regular y 5 con un servicio y una calidad de agua mala (Brisas de la Frontera, El Aguacate, La Arada, Texoxingales, y Buenos Aires).

Con respecto al tratamiento del agua antes de su consumo son mínimas las comunidades que cloran el agua.

Características Biológicas

Suelo y bosques

La mayoría del territorio de Azacualpa lo forman tierras de Altura, presenta bosques de coníferas en un 90% formando de Pino y Pinabete y el 10% restante por bosque de Hoja Ancha como ser Roble, Caoba, San Juan y Cordoncillo.

El municipio cuenta con lugares turísticos que aún no son utilizados apropiadamente por los pobladores uno en el centro de Azacualpa que ya está a disposición para los habitantes.

A-) Cabañas con Micro Hoteles en Cerro Grande comunidad que se encuentra a una distancia de 14 Kilómetros de la cabecera Municipal.


B-) Atractivos turísticos en semana santa en la comunidad de la Joya cerca del casco Urbano a solo 3 Kilómetros.

C-) Un lugar muy atractivo llamado “la Posa del Encanto” situada en la comunidad de Laguna Verde esta comunidad se encuentra a 10 Kilómetros del casco Urbano.

D-) Cabañas con micro Hoteles para visitantes amantes de la naturaleza en la Comunidad de Buena Vista se encuentra a 18 kilómetros del casco urbano.

E-) Splash Wáter Park un Centro turístico muy atractivo localizado en el centro del Municipio.

SPLASH WATER PARK



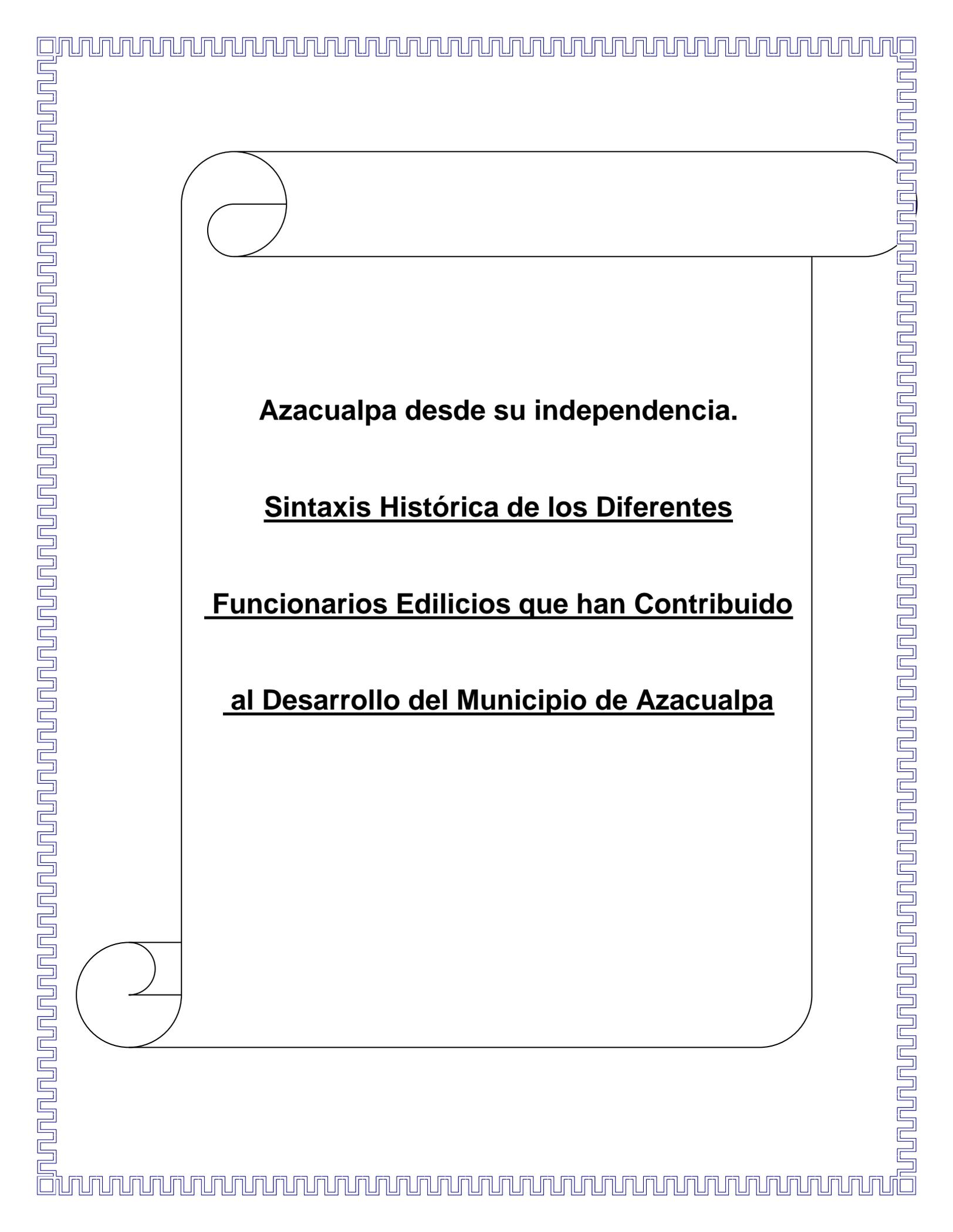
Características Sociales.

Los habitantes de Azacualpa se caracterizan por ser amistosos, sociables y hospitalarios, teniendo como parte de su cultura una diversidad de costumbres, tradiciones y gastronomía típica, entre las que mencionamos las siguientes:

Aspectos culturales

Como en muchos pueblos en Azacualpa se acostumbra la celebración de un santo patrón, que en este caso es en honor a **Cristo Rey**, el cual se celebra en el mes de octubre de cada año. Durante una semana se desarrollan eventos religiosos, culturales y recreativos. (Ver cuadro anexo)

| | |
|--------------------------------|---|
| Comidas típicas: | Nacatamales, Cerdo horado, atole de maíz (dulce y agrio), Empanadas de Chicharrón |
| Expresiones artísticas: | Cuadros de danza folklórica, Festival de la Canción, Grupos de Mariachis |
| Recreación: | Fútbol, baloncesto, actividades religiosas |
| Creencias: | En los sueños, como señal de buenos o malos augurios En la lechuza, que le chupa la sangre a los niños recién nacidos, por el ombligo. Cuando los perros aúllan por la noche, es que rondan los malos espíritus |
| Valores: | Fe en Dios, Disponibilidad para la Organización, Honradez, Honestidad, Participación |



Azacualpa desde su independencia.

Sintaxis Histórica de los Diferentes

Funcionarios Edilicios que han Contribuido


al Desarrollo del Municipio de Azacualpa



Rafael Ruiz Rodríguez

Alcalde Municipal

1 de Junio de 1960 al 1 de Enero de 1961



Miguel Villalvir

2 de Enero de 1961 al 1 de Enero 1963



Rubén Enamorado Mejía

2 de Enero de 1963 al 14 de Febrero de 1965



Alejandro Perdomo

15 de Febrero de 1965 al 2 de Enero de 1966

15 de Agosto de 1967 al 30 de Mayo de 1968




Eusebio Castillo

3 de Enero de 1966 al 14 de Agosto de 1967



Héctor Mejía Lara

1 de Junio de 1968 al 14 de Enero de 1971



Napoleón Rodríguez Silva

15 de Enero de 1971 al 14 de Junio de 1971



Juan Ramón Rodríguez

15 de Junio de 1971 al 21 de agosto de 1975



Juan Antonio Alfaro

22 de Agosto de 1975 al 6 de Septiembre de 1978



Vidal Ortega Córdova

7 de Septiembre de 1978 al 1 de Octubre de 1980



Miguel Ángel Castro

2 de Octubre de 1980 al 24 de Enero de 1982



Jorge Alberto Pinto

25 de Enero de 1982 al 8 de Junio de 1985



Manuel Perdomo

9 de Julio de 1985 al 26 de Enero de 1986



Luís Alonso Valle

27 de Enero de 1986 al 28 de Junio de 1988



Iván Ricardo Ruiz

29 de Junio de 1988 al 24 de Enero de 1990



Francisco de Jesús Peña

25 de Enero de 1990 al 24 de enero de 1994



Mario Alberto Morales

25 de Enero de 1994 al 24 de Enero de 1998



Luís Alonso Rodríguez

25 de Enero de 1998 al 24 de Enero del 2002



Carlos Orlando Sandres

25 de Enero del 2002 al 26 de Enero del 2022